Your World, Our World: Resilient Environment and Sustainable Resource Management for All

Presented at the 2024 in

Electronic Minutes Application

Catalyst for Systematic Land Registration in Georgia

Teimuraz Gabriadze - Senior Project Officer at World Bank "Georgia Resilient Agriculture, Irrigation, and Land" Project (GRAIL) Component 2.2 "Enhancement of Land Administration Service Delivery and Building Digital Governance Infrastructure"



















Accra, Ghana Resou for All

Your World, Our World: and Sustainable Resource Management

Georgia

Forest Fund

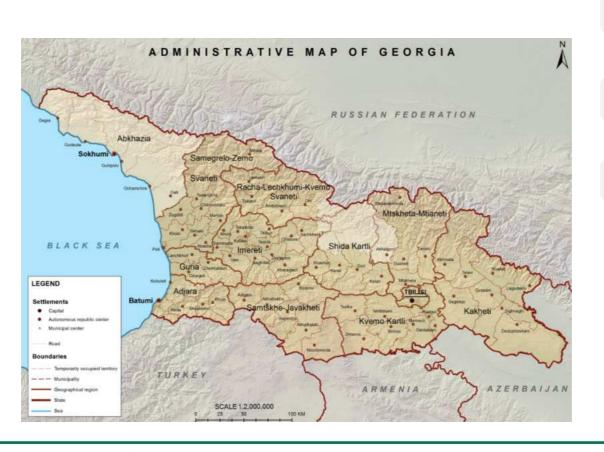
3,007,000 ha (43% of the Territory)

Agricultural Land

2,439,500 ha (35% of the Territory)

Forest Fund on occupied territories

674, 145 ha



Georgia

6,970,000 ha; 69,700 sq. km.

Occupied Territory of Abkhazia

868,180 ha

Occupied Territory of Shida Kartli

383,729 ha

Territory Excluding Occupied Regions

5,718,091 ha

Self Governing Cities (Tbilisi, Rustavi, Batumi, Kutaisi, Poti)

5,718,091 ha



















Accra, Ghana for All

Your World, Our World: Resource Management

National Agency of Public Registry Under the Ministry of Justice of Georgia

Registry of Immovable Property Rights

Registry of Pledge and Leasing

Address Registry

Registry of Political Parties

Business Registry

Registry of Public-Law Restrictions

Registry of Economic Activities

Registry of Tax Lien/Mortgage

Registry of Municipalities



















Accra, Ghana for All

Your World, Our World: and Sustainable Resource Management

From the Pilot Project to the Systematic Land Registration Reform across the Country



Since 2022, systematic land registration reform has been launched across the country

Results:

More than 1,000,000 land plots have been surveyed

Out of which more than 700,000 land plots have already been registered

Daily 3,500 – 4,000 land plots are surveyed and 2,700 land plots are registered



As a result of special training, the systematic land registration works involve:

immovable property surveyors and registrars



he ongoing large-scale Systematic Land Registration reform is a completely digitalized process.



















FIG Working Week 2024 Your World, Our World Resilient Environment and Sustainable Accra, Ghana for All

Your World, Our World: Resource Management

Challenge for Land Administration

Complex registration procedures - bureaucratic barriers

Fees for collection of documents and acquisition of ownership rights

Cadastral coverage of only 30% of privately held land parcels

Unregulated surveying activities

Deficient documents of ownership rights

"Overlapping" of boundaries of land parcels

Disputes between neighbors



















Accra, Ghana for All

Your World, Our World: and Sustainable Resource Management

Capacity Building

Crucial Developments on the road to National Rollout



Law on "Systematic and Sporadic Registration"



SLR Approach



Technical specifications of field/cadaster works



Pilot project evaluation report and recommendations for the national rollout of the Systematic Land Registration



World Bank Pilot



Hiring and Training Registrars, Surveyors



Systematic Land Registration guidelines



Investment in ICT



















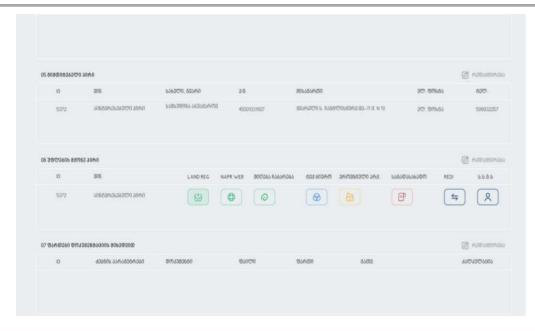


Accra, Ghana for All

Your World, Our World: and Sustainable Resource Management

Electronic Minutes - Catalyst for SLR

Software developed by NAPR in house Team automatically connects to different databases to provide every available information to the staff on the ground.























Accra, Ghana for All

Your World, Our World: and Sustainable Resource Management

Paper Based Protocol

დანართი <i>IPI</i> ნისტებური რეგისტრაციის ფარგლებში უპრაცი ნიციის ადგილზე დათვალიერების ოქმის ფორმა	ინფორმავია სარეგისტრავიო ხლოეში მეებარე სხვა მიწის ტსაკუთრეებისმფლობელებისმოსარგებლეების შესახეს (ახეთის არსებობის შესახე ი განიკ კოტკაპი ზა შავეგი : პირივი № 35°00 (10°52.3.2.2.
mg5n >> 000 3 5 V	- 0.3.56 - 3.50.0106 13.09 - 35.00106 13.09 - 35.00106 13.09
garuga tegundi delukurkan (agtagnasenggan, qulutegnis: lugurgan ,_lugue_luugra	- disabgeror qui ggarfins' ; denfuque tit-
So	დათვალიურების თარილი და დრო: 2021 წლის 19 თებერვალი : საათი
ემონაწილეობდი მესაკუდარის/საკულრების უფლების რეგისტრაციის მოთმოების ლფლების მჭონე პირის — ჩუსფებნ — 96 ჩაგაანე — პირადი № 3500 (1922-79) /სახელი და გვირი/	ადგილზე დათვალიერებაში მონაწილე პირებიტტპერტებიბპეციალისტები: - გიორეა კოფაკმაჩაბტივა: პირიდი 19-3500 (50 EY 20 Autogras, გესრი, თანამდებინა)
კუთვნილი მიწინ ნაცელოს საკიდახებრო აგევმეითისაზომეითი სამუშაოების (საზღერებისა და კინციგურაციის დადგენის) ზესრულების და ფაქტიბრივი მდებარეობის დადასტურების პროექმი	5.165 (mg0.26/b2/2010 : 3490gm to 36.00 100 82.22.
phiegopologo geologogo 222-2431-24 - yul-26g-	Supplied power and proposed arrangement 3500(061308
შენიშენა: მიეთათებს ერთ-ერთი □ მესავეთრე № "საკუთრების უფლების რეგისტრაციის მითხოვნის უფლების მჭონე პირი □ ამავე გეოგრების უფლების რეგისტრაციის მითხოვნის უფლების მჭონე პირი უფლების რეგისტრაციის მოთხოვნის უფლების მკანე პირი □ მუნიცისლოტეტის წარბიმადგანელი	georgic ground de grant de gra
უმრაცი წიუთისაღწერი	Som ATTOTATES of and State STA
димочен № <u>65</u> ветун № <u>004</u> видорон № <u>02.3</u> диминительную	Self the first of the self self self the self self the self self the self self the self self self self the self self self self self self self sel
	drafe so war of



















05 00 (00 82.79

მიწის ნაკვეთების

Accra, Ghana for All

Your World, Our World: and Sustainable Resource Management

Updated Business Process

Preparatory Process







Registration

Capabilities:

- Land Plot Cadastral Map, with respective boundary lines, GPS points, building description and other cadastral information;
- Data on the owners, interested persons, family members, household members. Information is directly linked to the Public Service Development Agency database and it automatically generates information if the ID information is entered in the respective fields;
- Ownership Data, Area According to the respective legal documents, data on the title documents and possibility to attach the electronic copy if needed:
- Data on other residents of the registration block, bordering land plots etc;
- Land usage data, information on crops, buildings etc. which is generated from GIS;
- Electronic Signatures and etc.



















Accra, Ghana for All

Your World, Our World: and Sustainable Resource Management

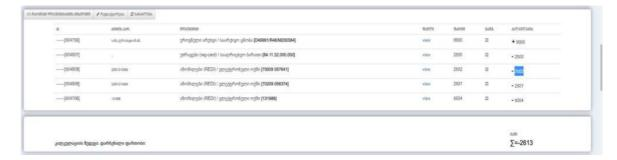
Electronic Minutes - Catalyst for SLR



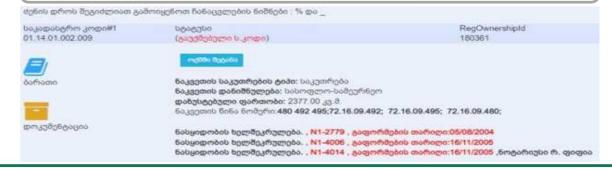
Overlap Report

საველე ნაკვეთის სარეგისტრაციო ფენასთან გადაფარვის ანგარიში n gulayarlaggiggena kaliggifoquli 30 kil-om. allık ilgöyynil kıygka örün karigyniyetiyen iggilikmali yayayarlıyık ilgönfilgön makeennek felikus zamoorafina Irribbunia ada Badhan atmenti Endaunbeud adabus okandoobsudani HISTORY_CAD 84 05 35 000 262 [att] [b] 882012804424 [b17-WEB] [NAPRWEB 3 E]

Area Calculator

























Accra, Ghana for All

Your World, Our World: Resource Management





















Accra, Ghana for All

Your World, Our World: Resource Management



International Federation of Surveyors supports the Sustainable **Development Goals**

Commission #7

Commission's name

Serving Society for the Benefit of People and Planet



















































